



Mosbeek

Lopen in cirkels

Het grote geheim van Twente is: fietsen. Het grotere geheim is: wandelen. En Truus Wijnen zet het voor je op papier. Vandaag gingen we door het dal van de Mosbeek en wat verder. Een wandeling van 12 km die beschreven werd in Tubantia onder de titel *Lopen in cirkels in Mander*. De wandeling start bij de bekende watermolen van Bels in Mander. We volgden de Mosbeek een eind en later komen we hem weer een keer tegen. Langs akkers, weiden en bosjes komen we bij de cirkels van Jannink, die trouwens volgens mij vroeger veel minder met hei begroeid waren. Een prachtig gebied [verbonden met Gerhard Jannink](#). We lopen daarbij op de grens met Duitsland en vervolgens langs de zuidelijkste hunebed van Nederland, dan over de Galgenberg en langs de molen van Frans terug naar Bels.

Startpunt op de kaart



Over de poal



Cirkels van Mander, ingang

De Mosbeek, agrarisch gebied gecombineerd met prachtige natuur

Hoort u het water stromen in de beek? Met een totale lengte van 3,7 km en een hoogteverschil van 51 meter, stroomt het water met een aanzienlijke snelheid door de beek. En vooral nu regent, kunt u dat goed horen!

De Mosbeek ontgriemt in het gebied ten noorden van Hertzogen en stroomt door een typisch erosiedal uit de laatste ijstijd. De smalle, kronkelige beek stroomt vervolgens langs de molen van Frans, een paar honderd meter vanaf de plaats waar u nu staat. Uiteindelijk gaat de Mosbeek over in de Elerbeek en stroomt het water naar de Coesterse Molensbeek.



Het dal van de Mosbeek

De Mosbeek heeft een kronkelend, erosie dal waarin er nog te zien is dat de beek vroeger een groter gebied overspoelde. Het huidige dal is ontstaan door de erosie van de laatste ijstijd. Het dal is nu een prachtig natuurgebied met veel verschillende soorten planten en dieren.

De beek heeft een typisch erosiedal uit de laatste ijstijd. De smalle, kronkelige beek stroomt vervolgens langs de molen van Frans, een paar honderd meter vanaf de plaats waar u nu staat. Uiteindelijk gaat de Mosbeek over in de Elerbeek en stroomt het water naar de Coesterse Molensbeek.



Water vasthouden

Water vasthouden is belangrijk voor de natuur en de landbouw. Het helpt om de bodem vochtig te houden en voorkomt erosie. Dit kan worden gedaan door het aanplanten van planten die water vasthouden, zoals riet en wilg. Ook het aanleggen van kleine dammetjes kan helpen.



Schoon en voldoende water in rivieren en beken

De afvalwaterbehandeling is belangrijk voor de natuur en de landbouw. Het helpt om de bodem vochtig te houden en voorkomt erosie. Dit kan worden gedaan door het aanplanten van planten die water vasthouden, zoals riet en wilg. Ook het aanleggen van kleine dammetjes kan helpen.



Niet teveel riet te veel

Niet teveel riet is belangrijk voor de natuur en de landbouw. Het helpt om de bodem vochtig te houden en voorkomt erosie. Dit kan worden gedaan door het aanplanten van planten die water vasthouden, zoals riet en wilg. Ook het aanleggen van kleine dammetjes kan helpen.



Mosbeek, infobord



Cirkels van Mander, ingang

De cirkels van Jannink

Als je op bijgaand kaartje gaat kijken op satellietweergave, dan zie je de cirkels ook. Er zit een verhaal aan vast. Zie daarvoor de link.

Cirkels op de kaart

Maps

52.457966500047206, 6.828186360678214

Info

[De cirkels op Wikipedia](#)

Het terrein van de cirkels heeft een eigen ingang. Volg het pad. Je merkt niet dat je helemaal om de cirkels




Zuidelijkste hunebed van Nederland

Hunebed


Onderweg komen we langs het zuidelijkste hunebed van Nederland. Er staat een bord bij met uitleg. De geschiedenis van Twente is altijd boeiend.

grafheuvel, die precies op die plek een lang geleden gesloopt hunebed heeft bedekt.



Drie aardewerken potten aan een dode waren met. Deze vondsten stammen uit kullen buiten het hunebed.

Flattegrond van het hunebed is 13 x 2,5 m. Binnenin lag een laagje van keijtes. Het boven het hunebed met grafheuvel reeds totaal verdwenen. gevonden kullen van sluis grijs afgebeeld. Opgraving: Oudheidkamer



Over het hunebed



Ingang dal van de Mosbeek

Na een flinkstuk wandelen komen we in het natuurgebied van de Mosbeek. We hebben daar bijvoorbeeld een mooi uitzicht van de galgenberg. Klinkt luguber maar het is er prachtig.



Uitzicht van Galgenberg

De molen van Frans

Afbeelding



Molen van Frans buiten
Afbeelding



Molen van Frans binnen
Afbeelding



Molen van Frans WC-deur



Molen van Frans schuur

Bijna aan het einde van de route komen we langs de molen van Frans. Vroeger was het een papiermolen en stond daar een grote houten hamer dag en nacht te bonken. Nooit meer slapen, lijkt mij.

Vanaf de molen van Frans is het niet ver naar de molen van Bels, een mooie plek om even een drankje te nemen of iets te eten.

Info

[Bezoekerscentrum Dal van de Mosbeek](#)

[Een goed gevoel bij de molen van Bels op Youtube](#)

[De molen van Frans op Youtube](#)

Foto's




Uitzicht van Galgenberg




Ingang dal van de Mosbeek

grafheuvel, die precies op die plek een lang geleden gesloopt hunebed heeft bedekt.



Drie aardewerken potten aan een dode waren met. Deze vondsten stammen uit kullen buiten het hunebed.

Flattegrond van het hunebed is 13 x 2,5 m. Binnenin lag een laagje van keijtes. Het bovenste hunebed met grafheuvel reeds totaal verdwenen. gevonden kullen van sluis grijs afgebeeld. Opgraving: Oudheidkamer



Over het hunebed



Zuidelijkste hunebed van Nederland



Mooi bospad



Over de poal



Cirkels van Mander, ingang



Mosbeek



Molen van Frans WC-deur



Molen van Frans schuur



Molen van Frans binnen



Molen van Frans buiten



Mosbeek, infobord

- [Login](#) om te reageren